





-  Bearbeitungsgebietsgrenze Baden-Württemberg
-  grenzüberschreitendes Grundwasservorkommen (nach LGRB; Baden-Württemberg)
-  Grundwasserleiter im Hochrheintal (nach INTERREG II)
-  grenzüberschreitende Grundwasservorkommen auf Schweizer Gebiet (grobe Schätzung der GWD)

Datenquelle Deutschland: RIPS / WRRL - Daten Baden-Württemberg
LGRB (Landesamt für Geologie, Rohstoffe u. Bergbau, Baden-Württemberg)

Datenquelle Schweiz: INTERREG II
Grundwasserleiter Hochrhein (2001)

N

M.: 1: 300.000

0 5 10 15 20 Kilometer

WRRL: Grenzüberschreitende Grundwasservorkommen

Bearbeitungsgebiet Hochrhein
"Hochrhein-Schlauch"

gez.	Datum	Datei	Plan Nr.
fhr, 10/04	13.10.04	wiwuch_rheinschlauch_10_04	K 9.1.2b



**Gewässerdirektion
Südlicher Oberrhein / Hochrhein**
Bereich Waldshut-Tiengen

